




sbaarheid van eigen dorp, introleren en nagaan waar ontstaan of fouten tegen de ver die opbouw zullen we n: bij-het naderen van een of plein kan men ruwweg heiden met elk hun eigen n toegangszone, een overenlijke centrumzone. Waar ijkt, werd de leesbaarheid inatuurlijke ingrepen ver-

en ter bevordering van de ig, wordt het niet alleen situeren, maar is het voor etganger vaak onmogelijk n die hij verkiest Tunnels. gsstraten, verkeersknoopteekplaatsen en allerlei istische oplossingen voor ijn vaak onneembare hinchten de zwakke weggein die niet in verhouding 1 of de gevergde energie. nt op gestuurd worden is er het autoverkeer, maar erpers schijnen in de mevoetgangers en fietsers — - voorgoed van de aard-

ter waar. Een aantal wegderen, sommige gehandi-1 minder begoeden zullen 1 automobilisten behoren. 1 aak letterlijk — zwakste et meeste recht op straten dimensie?

uit HOOFDSTRATEN IN 3 - K.VIV - Langzaam Ver-







## System time






## **Context time**

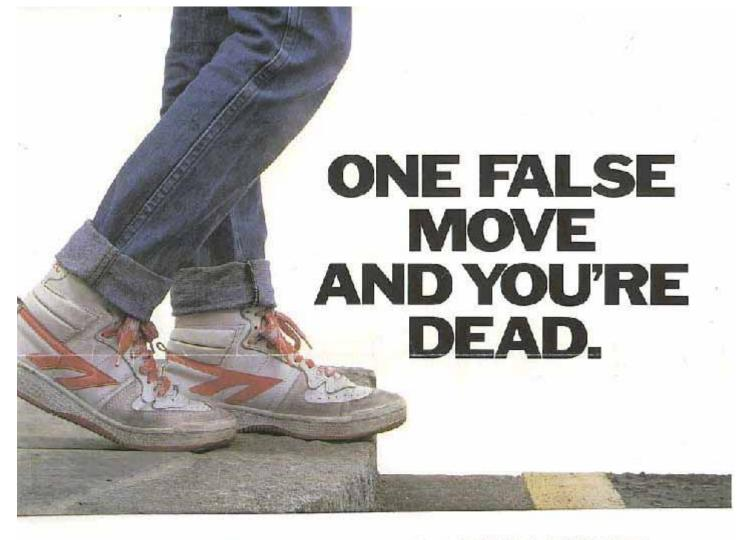


## **DEN NAKNA SANNINGEN**


Du som kör mc eller moped tillhör det "nakna" oskyddade folket i trafiken. Du har inget plåtskal eller bilbälte som skyddar vid en krock. Vems felet än är drabbas du alltid hårdast. Därför krävs det mer av dig som sitter på en mc eller moped. Du måste alltid, för din egen skull, tänka lite längre än de andra för att komma fram helskinnad. Ditt viktigaste skydd är det du har innanför hjälmen.








### **BEFORE YOU CROSS THE ROAD.** STOP AT THE KERB.



Be sure that children know how dangerous traffic can be. Roads are for cars and lorries – not for pedestrians.







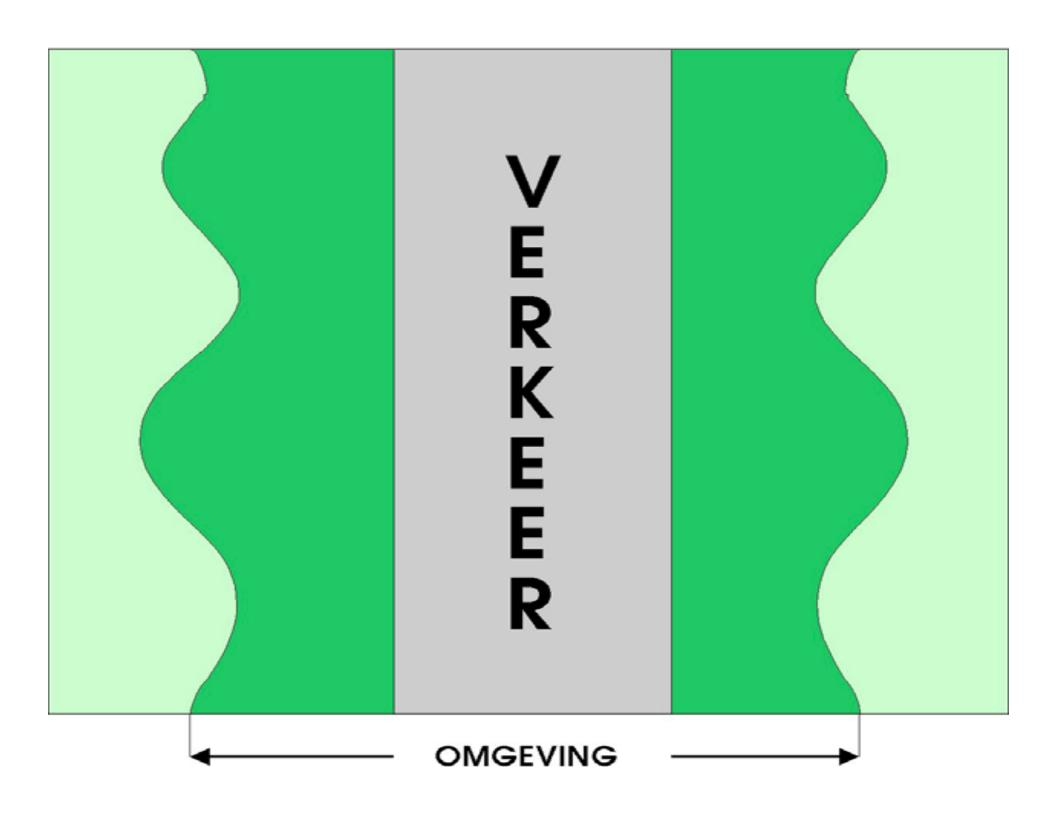




























# **Behaviour and space**

**Traffic behaviour** Uniform Predictable Compulsory Anonymous Vehicle orientated Technical orientated From government

Social behaviour Not uniform Unpredictable Not compulsory Eye contact Human related Society related From cultural aspects

# The collision of two worlds



#### "the road in between"





















































In the beginning of the last century

The engineer solution




THE DESIGN





## The technical approach Late sixties

The design



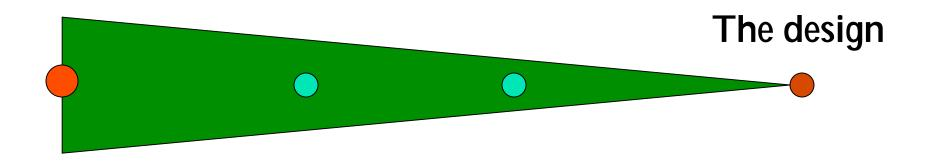
## problem consultation discussion





Interreg North Sea Region

# The traditional approach in the seventies

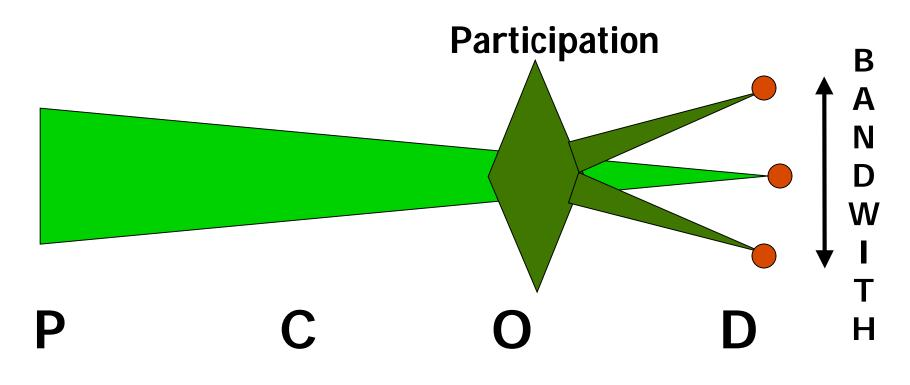


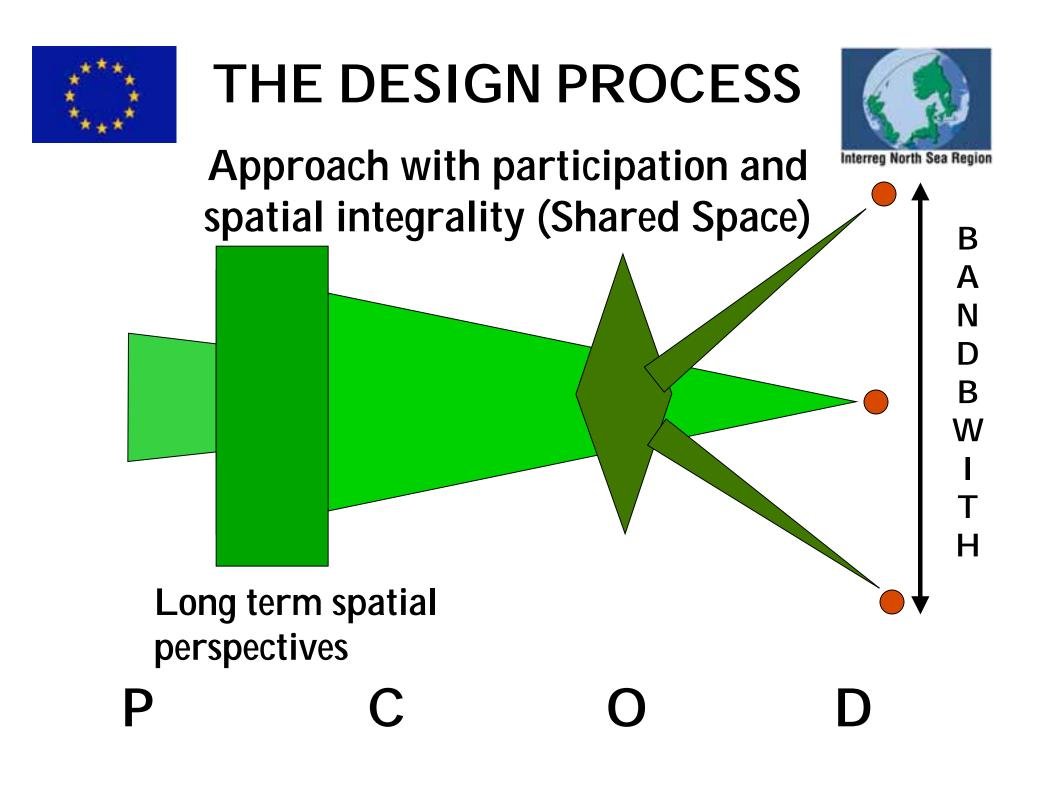
#### Problem Causes Objectives Design





### **Current approach with participation**







## ANALYSIS



What connects the different spatial functions together.

Without a governmental design there is no other connection between functionalities then what internally is percepted.

#### That generally is coordination and not integration.

